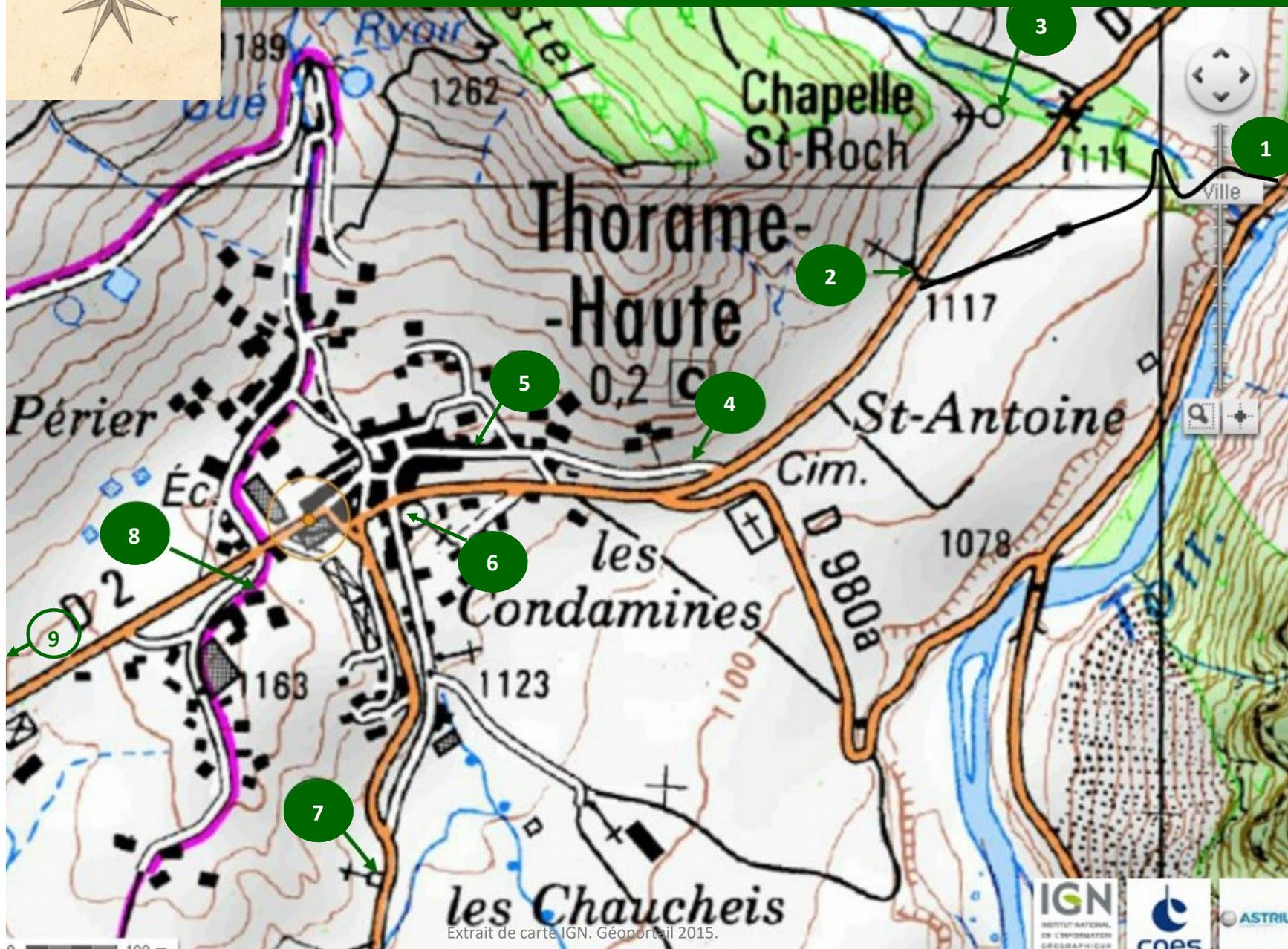


# LES CHEMINS DU PATRIMOINE DE THORAME-HAUTE



**1 Pont du Moulin (1688)**, classé monument historique (actuellement inaccessible), en bordure de la RD 908. Départ du sentier réhabilité de l'autre côté de la route, on passe sur le pont du Riu Sec, on rejoint la RD 52 puis le village (1 km environ).

**2 Oratoire St-Antoine**

**3 Chapelle St-Roch**

A lire : la peste à Thorame-Haute.

**4 Oratoire St-Honorat**

**5 Maison Brieu**

A lire : les Boyer, marchands de Thorame-Haute du 17<sup>e</sup> au 19<sup>e</sup> siècle.

**6 Eglise paroissiale St-Georges**


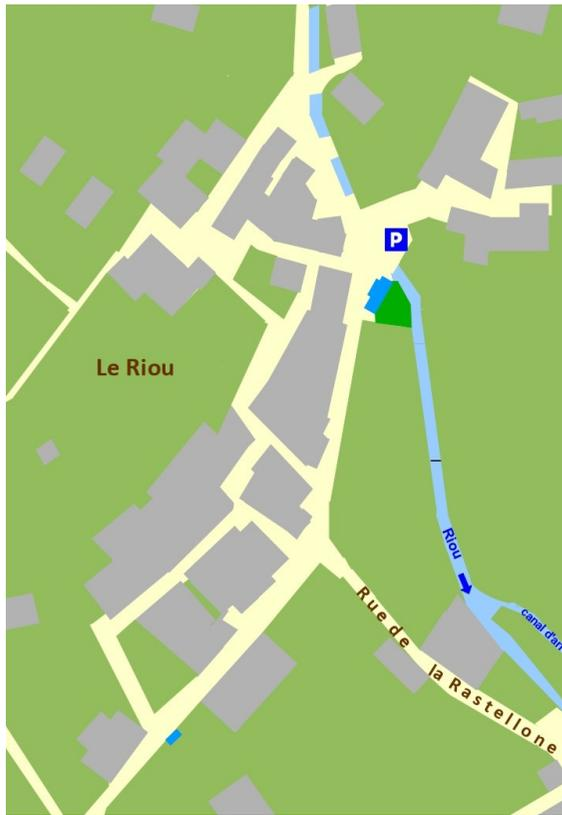
**7 Chapelle St-Joseph**

A lire : protections religieuses, le culte de St-Joseph.

**8 Notre-Dame du Serret**  
A lire : l'histoire de cette ancienne chapelle.

**9 (hors plan) Chemin de Sainte-Guite** (ancienne route de Digne).

Il est possible de suivre un itinéraire dans cet ordre (environ 2h).



## Patrimoine culturel de Thorame-Haute



**Légende**

- Jardins, champs espaces privatifs
- Espaces verts et jardins public
- Rues et chemins
- Fontaines et lavoirs
- Andrones (privées et publiques)



Les chemins du patrimoine de Thorame-Haute sont une création entièrement bénévole de Patrimoine culturel de Thorame-Haute (association loi 1901 fondée en 1991), avec le soutien de la Commune.

Plan du village réalisé en 2011, mise à jour 2020.  
P. Giraud et PCTH. Tous droits réservés.  
patrimoinethoramehaute@gmail.com

## Plan du village de Thorame-Haute