

VOIRON

LAC DE PALADRU

CHARTREUSE

DESTINATION
PAYS
 VOIRONNAIS

RANDONNÉE PÉDESTRE

LA VALLÉE QUI TRAVAILLE



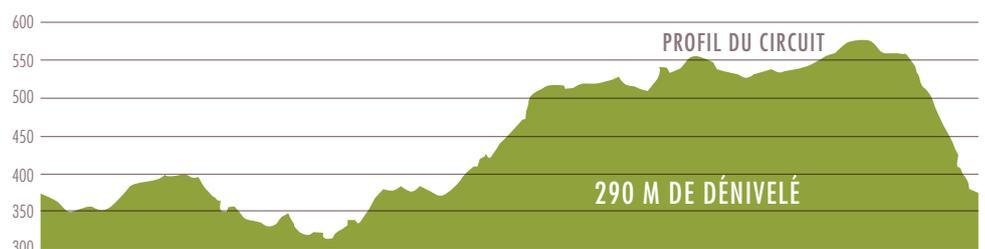
D Parking le long de la D2, chemin des Mulets à **Saint-Bueil**

Dans cette vallée de l'Ainan jalonnée de témoignages des usines d'autrefois, vous vous immergez dans l'histoire industrielle locale des siècles passés. Vous croisez les installations hydrauliques qui, dès le 15^e siècle, ont canalisé l'eau comme force motrice pour le travail du bois et du métal. Puis vous voyagez à l'époque de la « Grande Fabrique », la Manufacture des étoffes de soie de Lyon ainsi nommée, quand les imposants complexes usiniers du textile se sont implantés.

La balade se poursuit en prenant de la hauteur jusqu'au plateau vallonné de Velanne, avant de redescendre par la Sauge où vous retrouvez encore les traces d'une ancienne usine de tissage...



Industries d'autrefois...



Valdaine

3 h 30

12,7 km

290 m de dénivelé



NIVEAU DE PRATIQUE





ÉTAPES DU CIRCUIT


D PARKING DE SAINT-BUEIL

- ⊙ La Roche de Saint-Bueil
- ⊙ Chemin de la Grande Roche
- ⊙ Pont du Moulin Berthier
- ⊙ La Satre par le Perrier (en longeant l'ancienne usine Bel Air)
- ⊙ La Brancha
- ⊙ Bat
- ⊙ Sacré Cœur
- ⊙ La Sauge
- ⊙ Crête de la Sauge
- ⊙ La Roche de Saint-Bueil




BALISAGE DU CIRCUIT

Bonne direction



Changement de direction



Mauvaise direction



RECOMMANDATION :
RESPECTEZ LES PRAIRIES
ET LES CULTURES
EN RESTANT TOUJOURS
SUR L'ITINÉRAIRE BALISÉ.



Valdaine



3h 30



12,7 km



290 m de dénivelé



NIVEAU DE PRATIQUE